# 岩手県気象旬報令和6年4月中旬

盛岡地方気象台令和6年4月23日

この資料内のデータは速報値です。後日、内容の修正・追加を行うことがあります。

## 気象概況

#### 〈天候の特徴〉

この期間は、高気圧に覆われて晴れの日が多かったが、中頃は気圧の谷の影響で曇りや雨となった。 旬平均気温は、[かなり高い]。旬降水量は、[かなり少ない]から[少ない]。旬間日照時間は、[多い] から[かなり多い]。

#### 〈日々の気圧配置〉

11日:日本付近は高気圧に覆われる。

12日: 引き続き、本州付近は高気圧に覆われる。 13日: 引き続き、本州付近は高気圧に覆われる。 14日: 引き続き、本州付近は高気圧に覆われる。

15日:日本の東の高気圧がゆっくり南東に移動する。

16日: 低気圧が沿海州付近を北東へ進み、日本海は気圧の谷となる。

17日: 北日本は気圧の谷となる。

18日: 高気圧が日本海中部を東に移動する。一方、低気圧が日本の南を北東へ進む。

19日: 発達した低気圧が日本の東を北東へ進む。

20日: 発達した低気圧が日本の東を東へ進む。一方、日本海北部の高気圧が南東に移動する。

# 〈旬統計値〉

要素	平均気温 平年差		階級区分	降水量	平年比	階級区分	日照時間	平年比	階級区分
地点	$^{\circ}$	$^{\circ}$	四水区力	mm	%		h	%	PHINXELLI
盛岡	14.1	5.5	かなり高い	0.5	2	かなり少ない	74.2	132	多い
宮さ	13.6	4.8	かなり高い	6.5	21	少ない	82.7	134	多い
大船渡	14.4	5.0	かなり高い	0.0	0	かなり少ない	72.2	125	多い

記号の意味 ×:欠測 -:現象なし ):準正常値 ]:資料不足値 平年値:1991~2020年の平均値 ※利用に際しては、「岩手県気象旬報の内容と資料の見方」を参照して下さい。

各種観測値、統計値や平年値及び季節予報は気象庁ホームページに掲載しています。

【気象資料】 https://www.data.jma.go.jp/stats/etrn/index.php

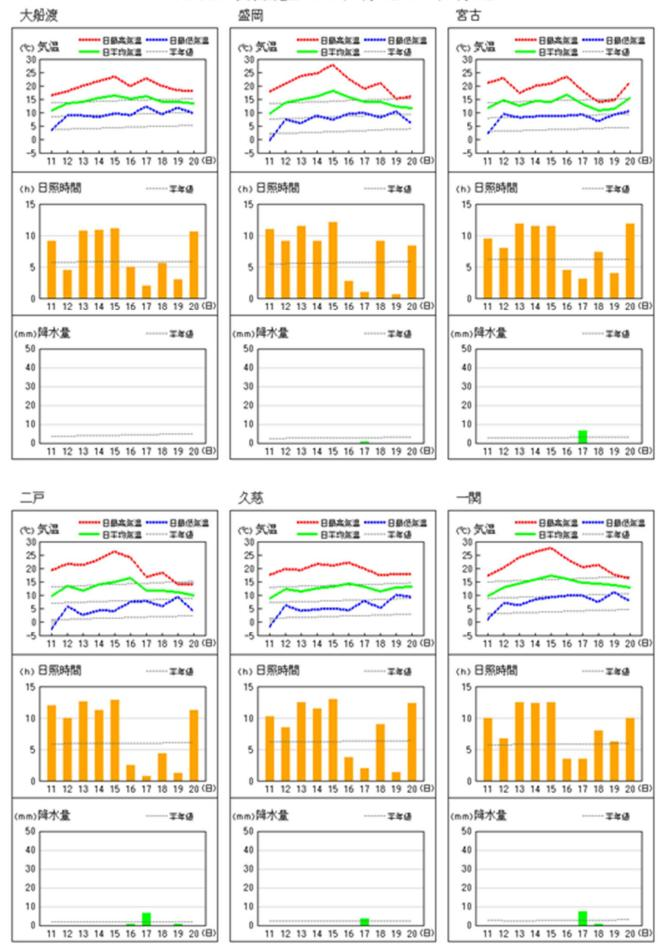
【気象データのダウンロード(CSV)】 https://www.data.jma.go.jp/gmd/risk/obsdl/index.php 【季節予報】

https://www.jma.go.jp/bosai/season/#area\_type=offices&area\_code=030000&term=1month

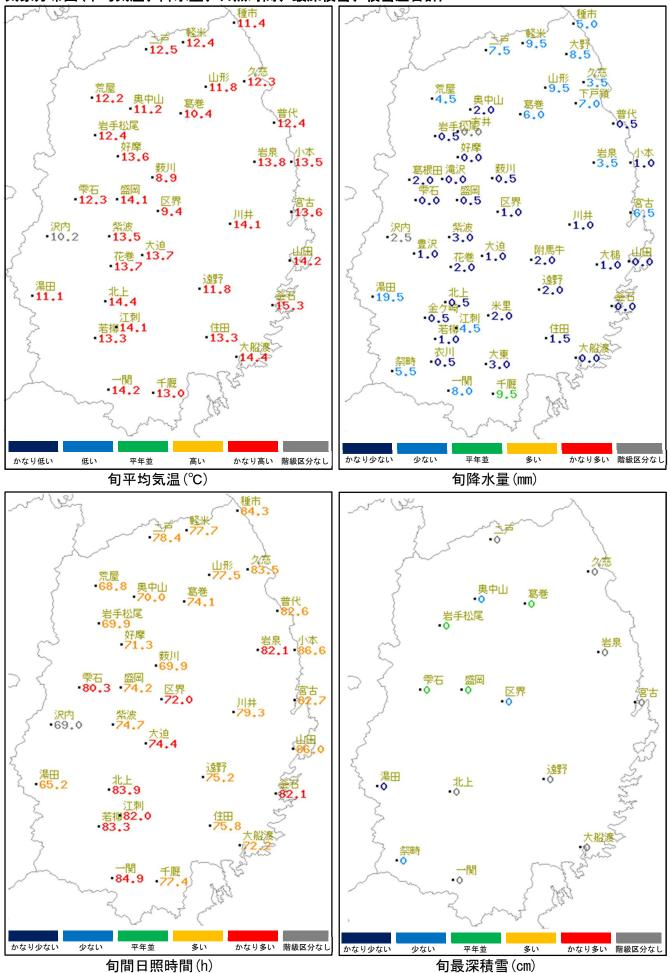
本資料に関する問い合わせ先 盛岡地方気象台 電話019(622)7870

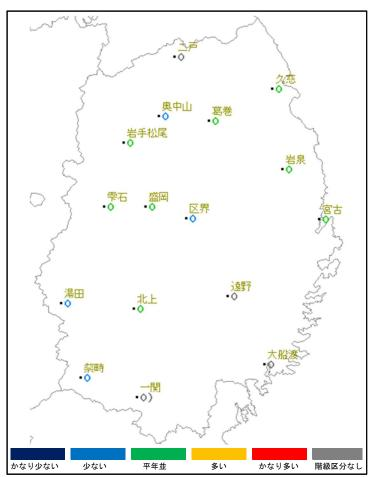
## 気象経過図(気温、日照時間、降水量)

アメダス 気象経過図:2024年04月11日-2024年04月20日



気象分布図(平均気温、降水量、日照時間、最深積雪、積雪差合計)





旬積雪差合計(cm)

記号の意味 ):準正常値 ]:資料不足値